



# ОБЩИНА ДУЛОВО, ОБЛАСТ СИЛИСТРА

7650 гр. Дулово, ул. „Васил Левски” 18, тел. 0864/23000, факс 23020

e-mail: [dulovokmet@abv.bg](mailto:dulovokmet@abv.bg), <http://dulovo.bg>

**Изх.№ 2173 / 23.03.2018 год.**

Публикувано на информационното табло на 23.03.2018 год.

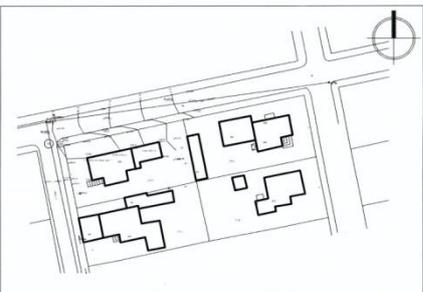
Свалено от информационното табло на ..... 2018 год.

## Обявление за одобрен проект за изменение на подробен устройствен план на територията на община Дулово

Община Дулово, сектор „ УТЗЕИ ” ( стая № 18 ), на основание чл.129, ал.5 от Закона за устройство на територията обявява, че със Заповед № РД – 04 – 200 от 22.03.2018 год. на Кмета на общината е одобрен проект за изменение на подробен устройствен план – план за застрояване и сборна схема на инженерната инфраструктура за урегулиран поземлен имот I – 1043, квартал 55 по плана на град Дулово за създаване устройствена основа за изграждане на стаи за гости в част от съществуваща жилищна сграда, като съставна част от комплексен проект за инвестиционна инициатива.

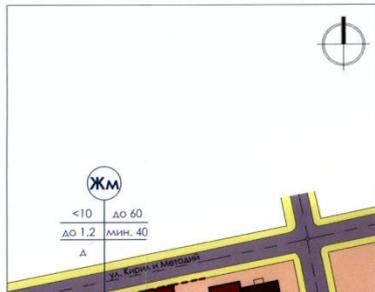
Съгласно приложеният проект се запазва устройствена зона Жм. и се определя ново предназначение на имота за ниско жилищно застрояване, обществено обслужване, търговска дейност и стаи за гости със следните градоустройствени параметри и технически показатели :

Тахиметрична снимка за УПИ I-1043, кв. 55 по плана на гр. Дулово, общ. Дулово



**М 1:1000**

Изменение на ПУП - План за застрояване за УПИ I-1043, кв. 55 по плана на гр. Дулово, общ. Дулово



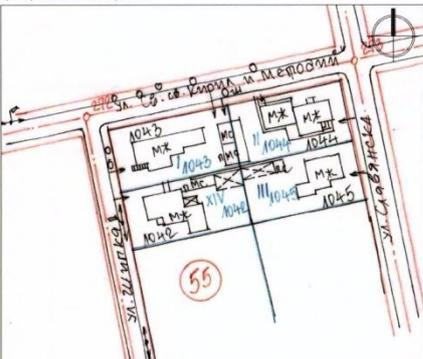
**М 1:1000**

Изменение на ПУП - План за застрояване за УПИ I-1043, кв. 55 по плана на гр. Дулово, общ. Дулово

Одобрявам със заповед № РД-04-200/22.03.2018г.

Кмет на Община Дулово: 

Издавка от действащия подробен устройствен план на гр. Дулово, общ. Дулово



**М 1:1000**

**ЛЕГЕНДА:**

- Зона за ниско жилищно застрояване
- Пешеходни площи
- Пътекастепена улична мрежа
- Същест. обществено-обслужващи сгради
- Същест. жилищни сгради
- Нови сгради на доп. застрояване
- Организаителна линия на застр.
- Граница на промяна на устройство и застрояване

УСТРОЙСТВЕНИ ПАРАМЕТРИ									
Номер на квартал	УПИ	Застройка, зона	ПУ с установено предназначение	Площ (кв.м.)	Височина	Площ на парц. зе	Етаж	Средствена %	Норматив за застрояване
55	I-1043	Жм	За ниско жин. застр., общ. обслужване, търговска дейност и стаи за гости	628	до 10	до 60%	до 1,2	мин. 40%	A

**ОБЕКТ**

**Изменение на ПУП - План за застрояване за УПИ I-1043, кв. 55 по плана на гр. Дулово, общ. Дулово**

**ИВАН СТОЯНОВ КИНОВ**

ПРОЕКТАНТИ

Проектант: **арх. Н. Неждов**

ЧАСТ: **ПЛАН ЗА ЗАСТРОЯВАНЕ**

ПРОЕКТНА ФАЗА: ПУП М 1:1000

ДАТА: февруари 2018г. ЛИСТ НОМЕР 1/2

